

Einrichtung GeoNames-Schnittstelle

- GeoNames-Account
- Konfiguration in den Systemeinstellungen von imdas pro
- Zuordnung der Thesaurusfelder
- Konfiguration: Suche Orte über die Schnittstelle

GeoNames-Account

- unter <https://www.geonames.org/login> einen GeoNames-Account erstellen
- damit die Schnittstelle in imdas pro genutzt werden kann, müssen die **Free Web Services** aktiviert werden

Konfiguration in den Systemeinstellungen von imdas pro







Vom SYSADM müssen in GeoNames Benutzername des Museum eingetragen werden und die GeoNames Suche aktiviert werden.














































Zuordnung der Thesaurusfelder

Zur Verwendung der Schnittstelle muss der Haken und zugeordnete Webservices gesetzt werden. **Wichtig ist, dass nach dem Anlegen des ersten Begriffs über die Schnittstelle auch der Thesaurus GeoNames in der Thesaurusfeldzuordnung aktiviert wird.** Nur so können bereits über die Schnittstelle bezogene Orte genutzt werden. Vor Importen ist dies ebenfalls zu berücksichtigen.

Konfiguration: Suche Orte über die Schnittstelle

Button: Konfiguration

Herstellungsort:  
Technik:  
Ikonographie:  

Herstellungsort                                              <